


échelle

25 50



S. MALO, ville de la Haute Bre
tagne, située dans l'Isle S. Anne, jointe à la
terre ferme par un pont ou chaussée de 400. toises
de long. de latitude et 28. de degrés 30. min. de
longitude. Ce n'estoit autrefois qu'une Ab-
baye, lors que l'évêché de Quimper fut trans-
féré l'an 1272. Cette ville est présent un des plus
sains ports de l'Europe et les Bretons font
le commerce des plus hardis sur Mer.



Plan et profil de SAINT MALO ville Episcopale et Port de la Haute Bretagne

fait par Audouin avec Privilège du Roy

CARTE DE L'ISLE DE TENERIFFE

Suivant les Observations Astronomiques

Et les Journaux de Navigateurs

Echelle de Dix Lieues Marines de 20 au Degré

1 2 3 4 5 10

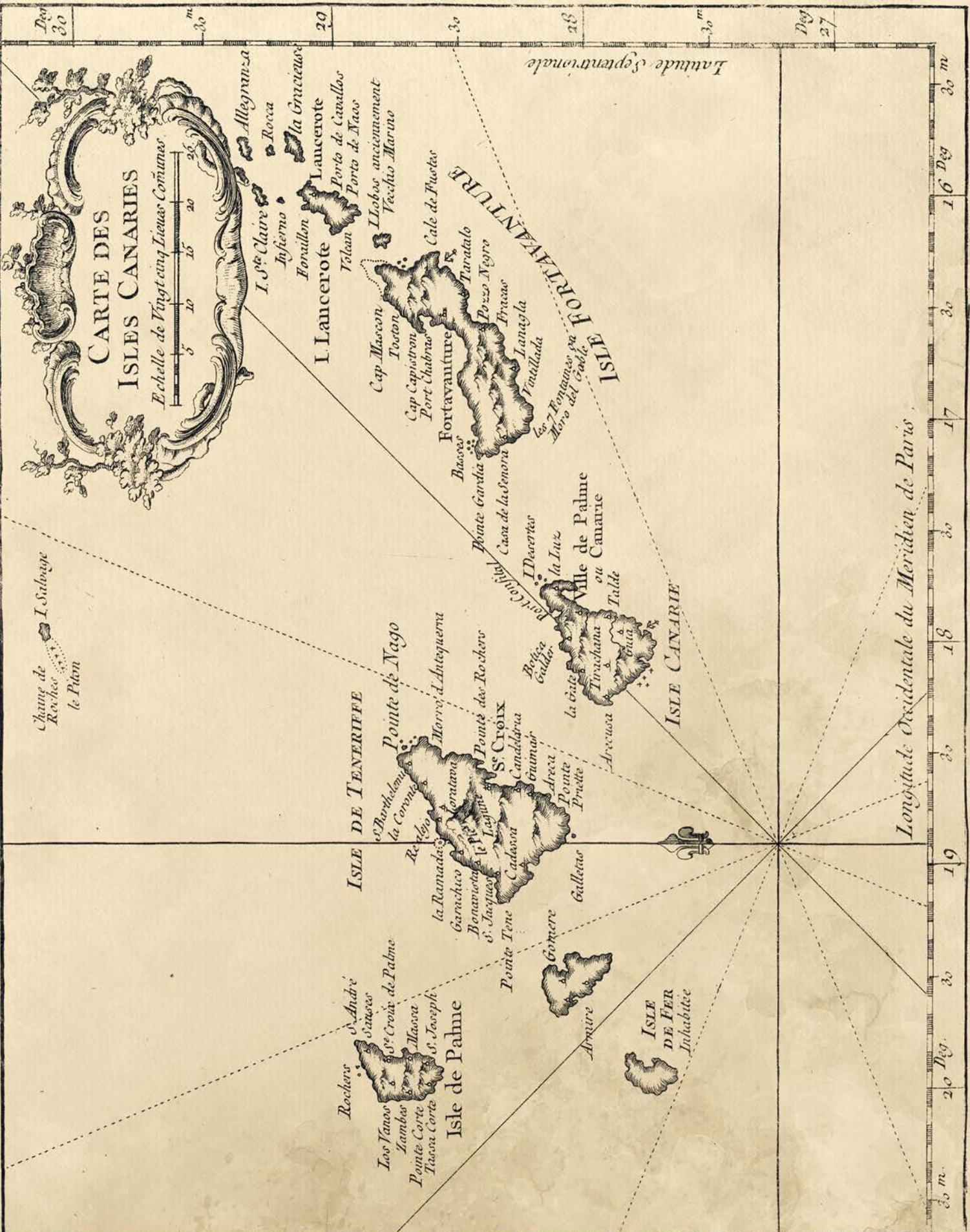
Latitude Septentrionale

29
55
50
46
40
36
30
26
20
16
10
6
28
66



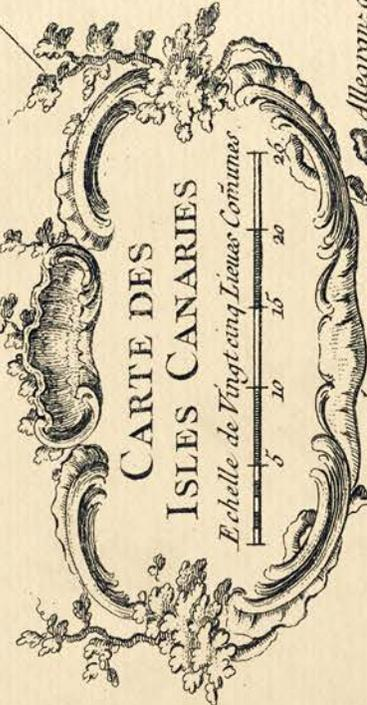
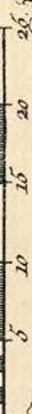
Longitude de l'Isle de Fer

10 16 20 26 30 35 40



**CARTE DES
ISLES CANARIES**

Echelle de Vingt cinq Lieues Communes



Latitude Septentrionale

Longitude Occidentale du Meridien de Paris

I. S^{te} Claire
Infierno
Forailon
Lancerote
Porto de Cavallos
Tolcan
Porto de Naos
Lobos anciennement
Teschio Marine

I. Lanzarote

ISLE FUERTEVENTURA
Cap Mascon
Toston
Cap Capistran
Port Chabrias
Fortaventure
Bassos
Pointe Gardia
Casa de la Senora
I. Desertes
la Lurz
Ville de Palme
ou Canarie
Taldte



ISLE DE TENERIFFE

Chapelon
la Corvina
Reydon
la Ramada
Garachico
Benavides
S. Jacques
S. Tene
Cadaeva
Candelaria
Gumar
Arca
Pointe
Prette
la Vraie
Tirichana
Arreusa
Bofaga
Gulder
Morro d'Antequerna
Pointe des Rochers
Pointe de Nago
Morro d'Antequerna
la Vraie
Tirichana
Arreusa
Bofaga
Gulder

Rochers
S. Andre
S. Marcos
S^{te} Croix de Palme
Masora
S. Joseph
Isle de Palme

ISLE DE FER
Inhabitee

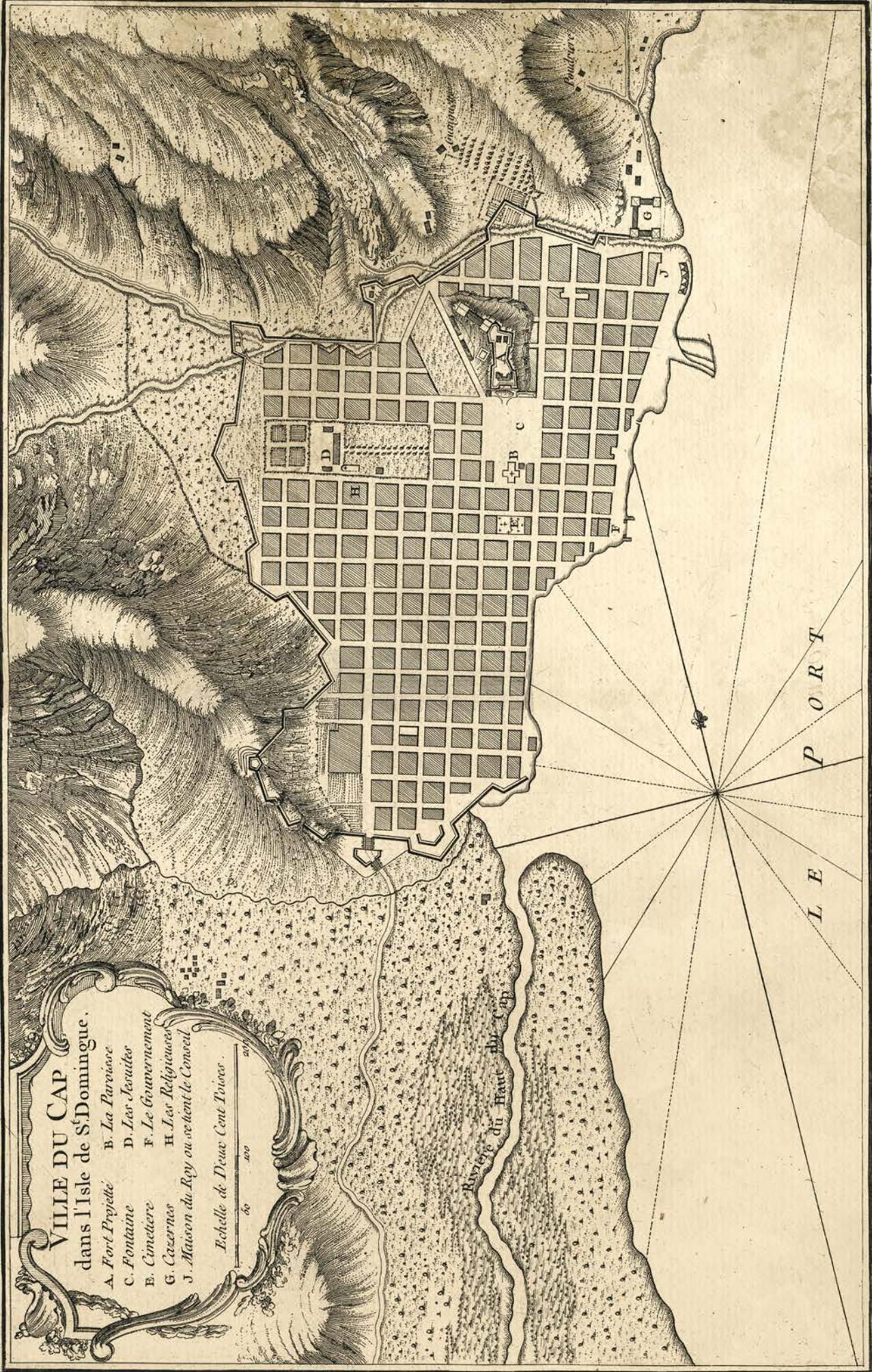
Chaine de
Rochers
le Piton
I. Sauvage



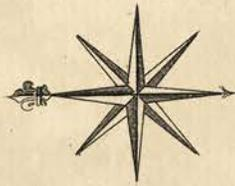
VILLE DU CAP
dans l'Isle de S'Domingue.

- A. Fort Projette
- B. La Paroisse
- C. Fontaine
- D. Les Jesuites
- E. Cimetiere
- F. Le Gouvernement
- G. Cazerne
- H. Les Religieuses
- J. Maison du Roy ou se tient le Conseil

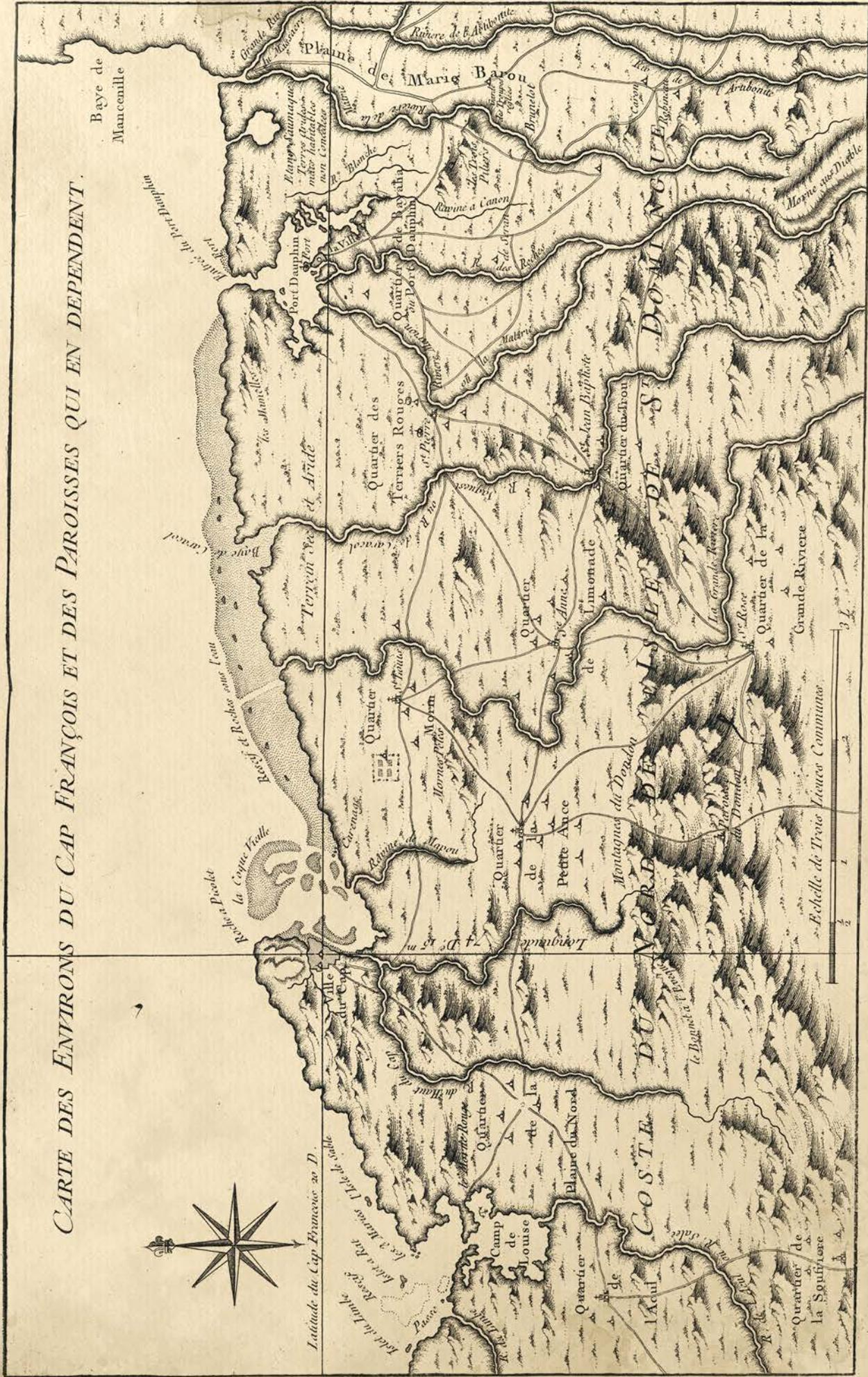
Echelle de Deux Cent Toises.



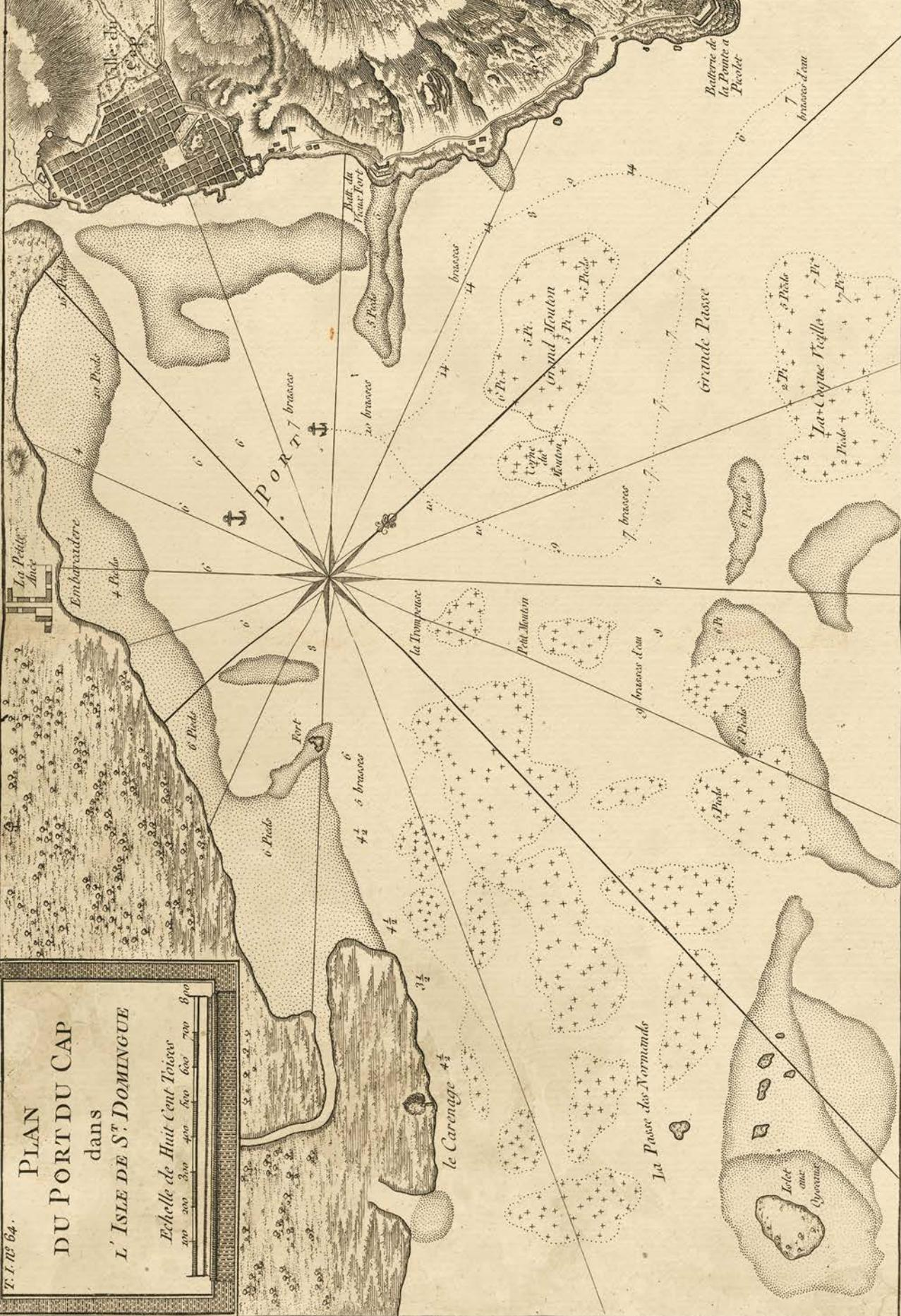
CARTE DES ENVIRONS DU CAP FRANÇOIS ET DES PAROISSES QUI EN DEPENDENT.



Latitude du Cap François 20 D.




Echelle de Trois Lieues Communes



PLAN
DU PORT DU CAP
dans
L' ISLE DE S^T DOMINGUE

Echelle de Huit Cent Toises

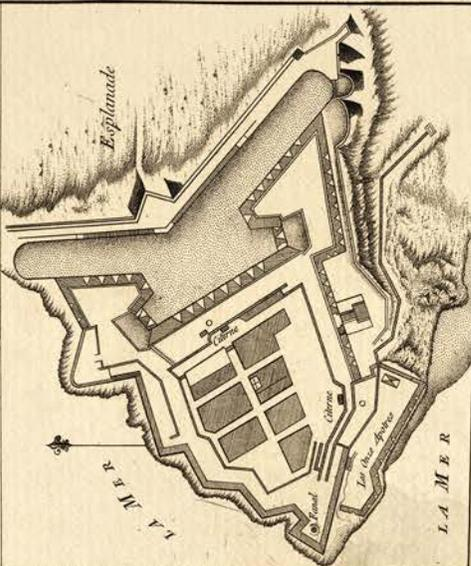


CARTE HYDROGRAPHIQUE DE LA BAYE DE LA HAVANE

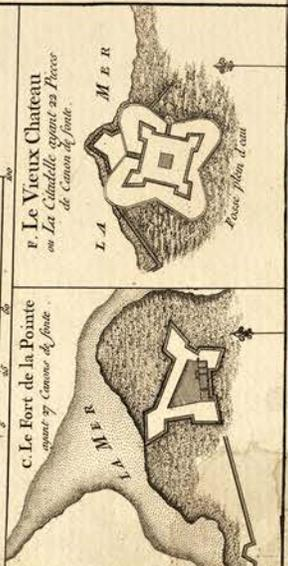
Avec le Plan de la Ville et de ses Forts pour, jointe à la Carte de l'Isle de Cuba. Dressé au Dépôt des Cartes et Plans de la Marine, pour le Service des Vice-rois du Roy. Par ordre de M. LE DUC DE CHOISEUL Colonel Général, Général des Armées et de la Marine. Ministère de la Guerre et de la Marine. 1762.
Par le S. Belin, Ingénieur de la Marine.

- A. Entrée de la Baie
- B. Chateau du Maure
- C. Fort de la Pointe
- D. Pointe de Lana
- E. La Cabresante
- F. Le Vieux Chateau
- G. Fontaine ou l'on fait l'eau
- H. Autre Fontaine ou l'on fait l'eau
- I. La Pointe de la Corneille
- K. Batterie de St. Felice de la Canosa
- L. Batterie du Gouverneur St. Canosa
- M. Maison du Gouverneur
- N. Place du Gouverneur
- O. Les Franciscains
- P. Place Neve
- Q. Place de St. Clair
- R. Filles de St. Paul
- S. Saint Francois de Paule
- T. Saint Isidore
- V. Saint Diego
- X. Saint Christophe du bon Voyage
- Y. Place de St. Christophe
- Z. Les Filles de St. Catherine

B. Le Fort du Maure, joint à l'Esplanade de Canosa de suite



Echelle de Cent Toises pour les trois Forts



Echelle de Cinq Cent Toises
Les Chiffres marquent la quantité de Pieds (Lignes) que l'on trouve dans toute la Baie de basse Mer. La Mer y monte de trois Pieds à la pleine Lune et de deux Pieds à la nouvelle, au Premier et Dernier Quarts; elle ne monte que d'un Pied et demi.

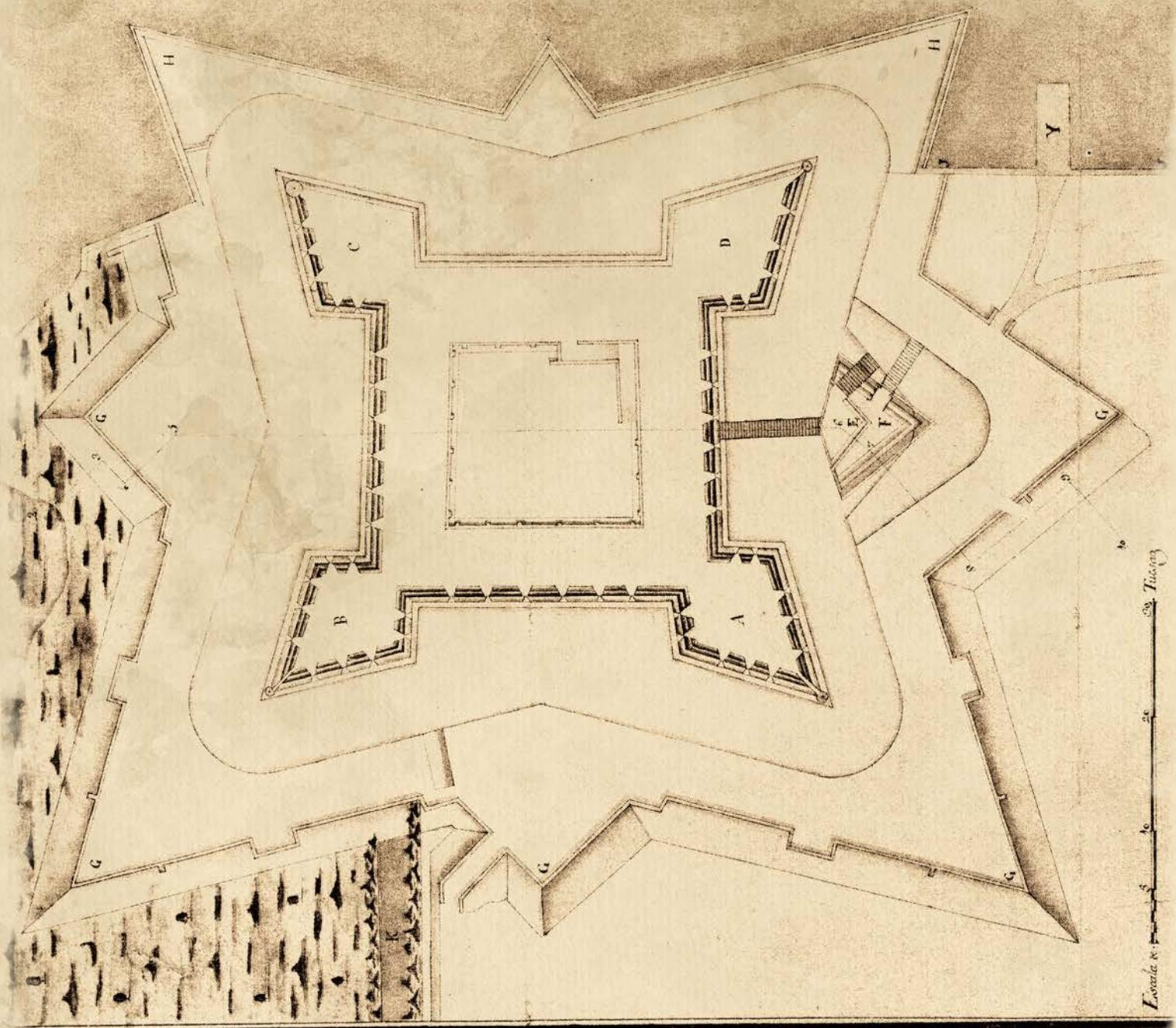
PLANO QUE DEMUESTRA
la perfecta conclusion del recinto del
Castillo de S.^{to} Augustin de la Florida
en el dia de la fecha

EXPLICACION

- A. Baluarte de S.^{to} Rocio
- B. Baluarte de S.^{to} Pablo
- C. Baluarte de S.^{to} Carlos
- D. Baluarte de S.^{to} Augustin
- E. Revellin
- F. Proyecto para aumentarse el Revellin por ser muy pequeño el que existe.
- G. Can. no cubierto
- H. Lavaca baja
- Y. Muelle
- J. Puente de Moralla irruinada
- K. Puente de Juanos con fero que se sitúa hasta el Rio de S.^{to} Sebastian

Nota todas las murallas del recinto se hallan levantadas a su altura antigua. Y las torres y ochos bodegas que sirven de Almacenes, con mas una prision para prision perfectas conclusiones como tambien todo lo interior de este Castillo faltando solo para finalizar su espacio construir el Revellin de la parte de la curva escarpa, y para que el camino cubierto y hacer las tabernas en los plazas de armas Florida y Mayo 24 de 1766.

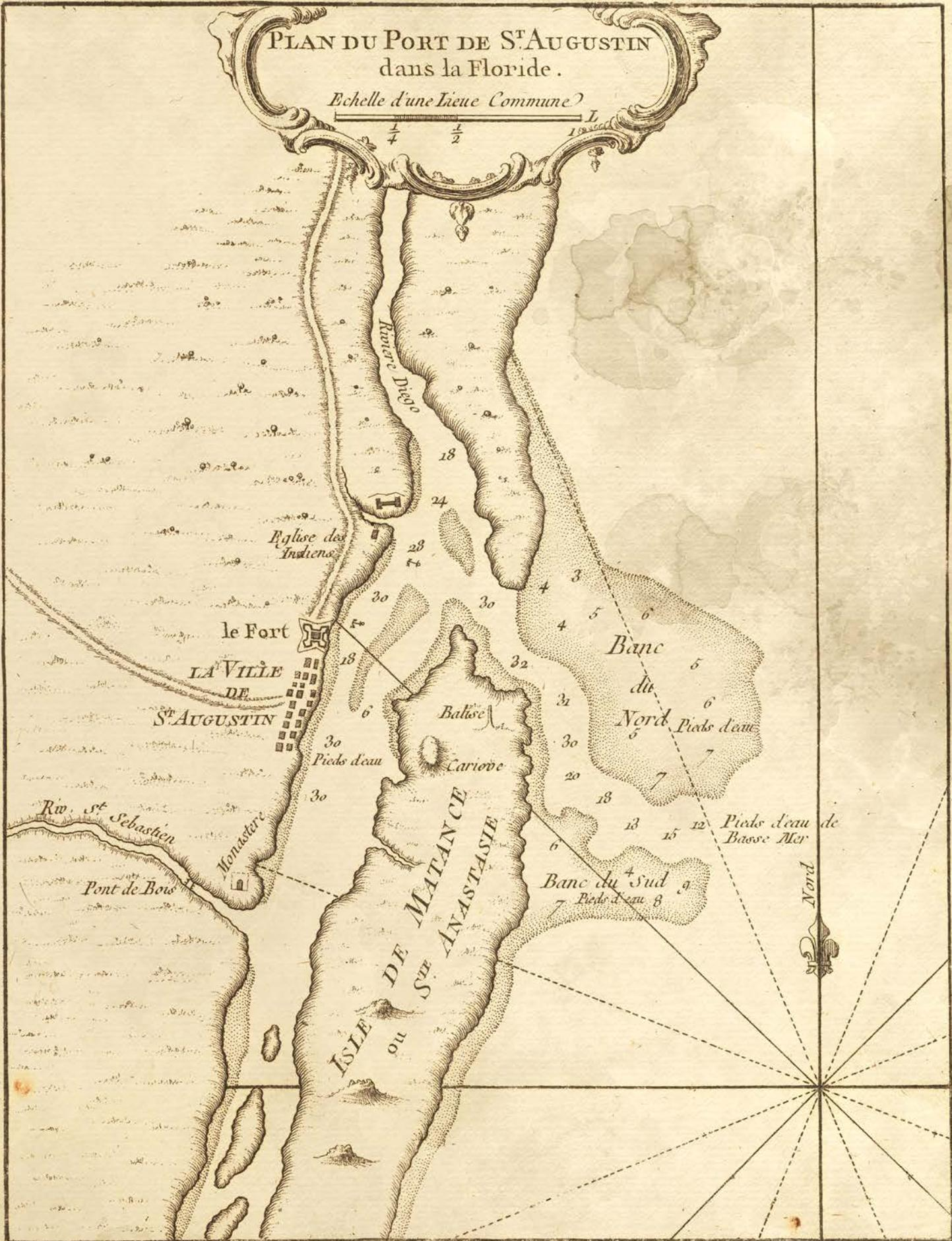
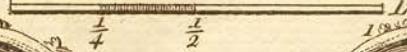
Alonso de Bricas
Juan de Guay



Escala de 1000 Pies

PLAN DU PORT DE ST AUGUSTIN dans la Floride.

Echelle d'une Lieue Commune



Exact Draught of the
**ISLAND of NEW
 PROVIDENCE**
 One of the
BAHAMA ISLANDS
 IN THE
 WEST INDIES.



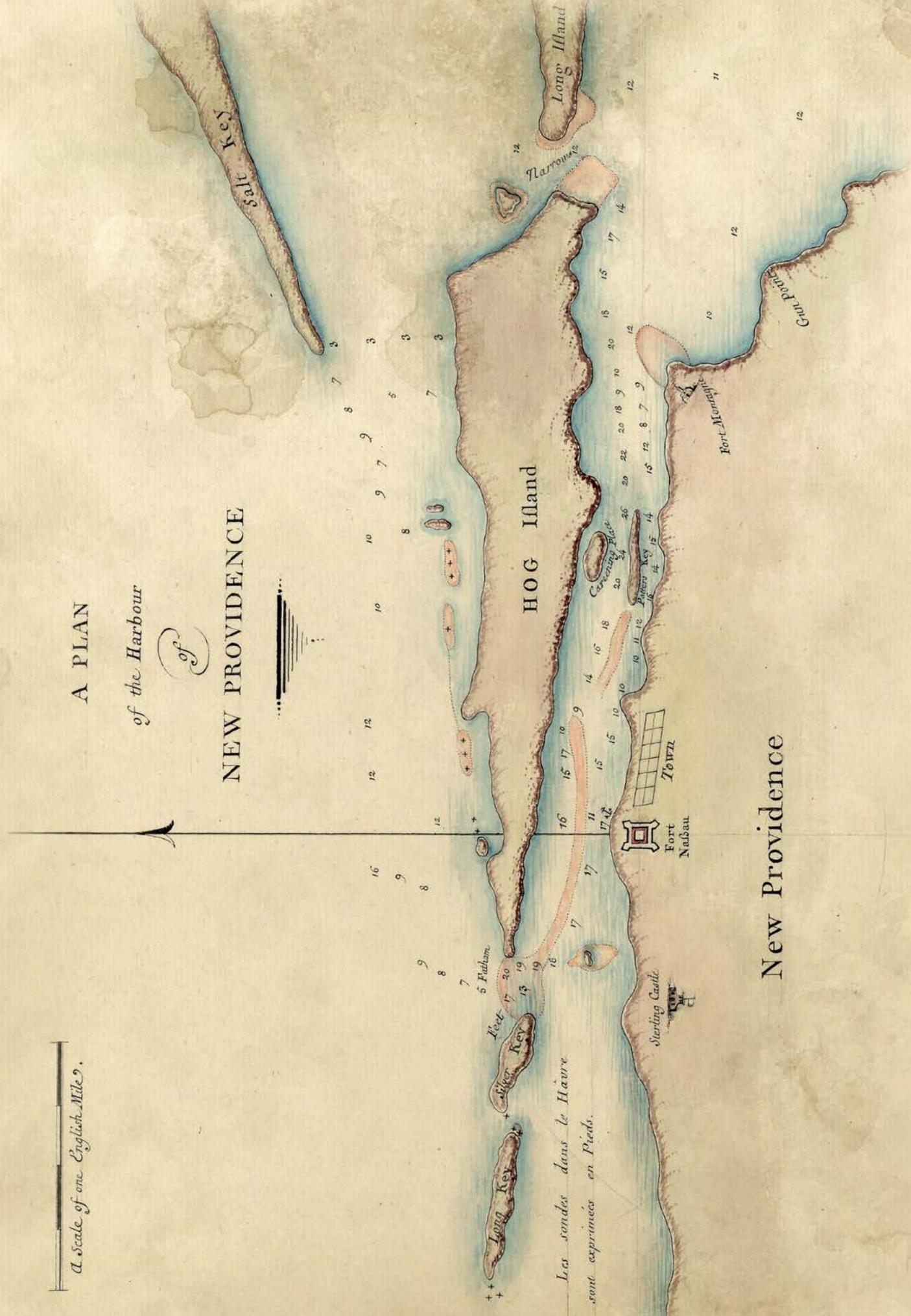
A Scale of Miles

57112

A Scale of one English Mile.

A PLAN
of the Harbour

NEW PROVIDENCE



Les sondes dans le Havre
sont exprimées en Pieds.

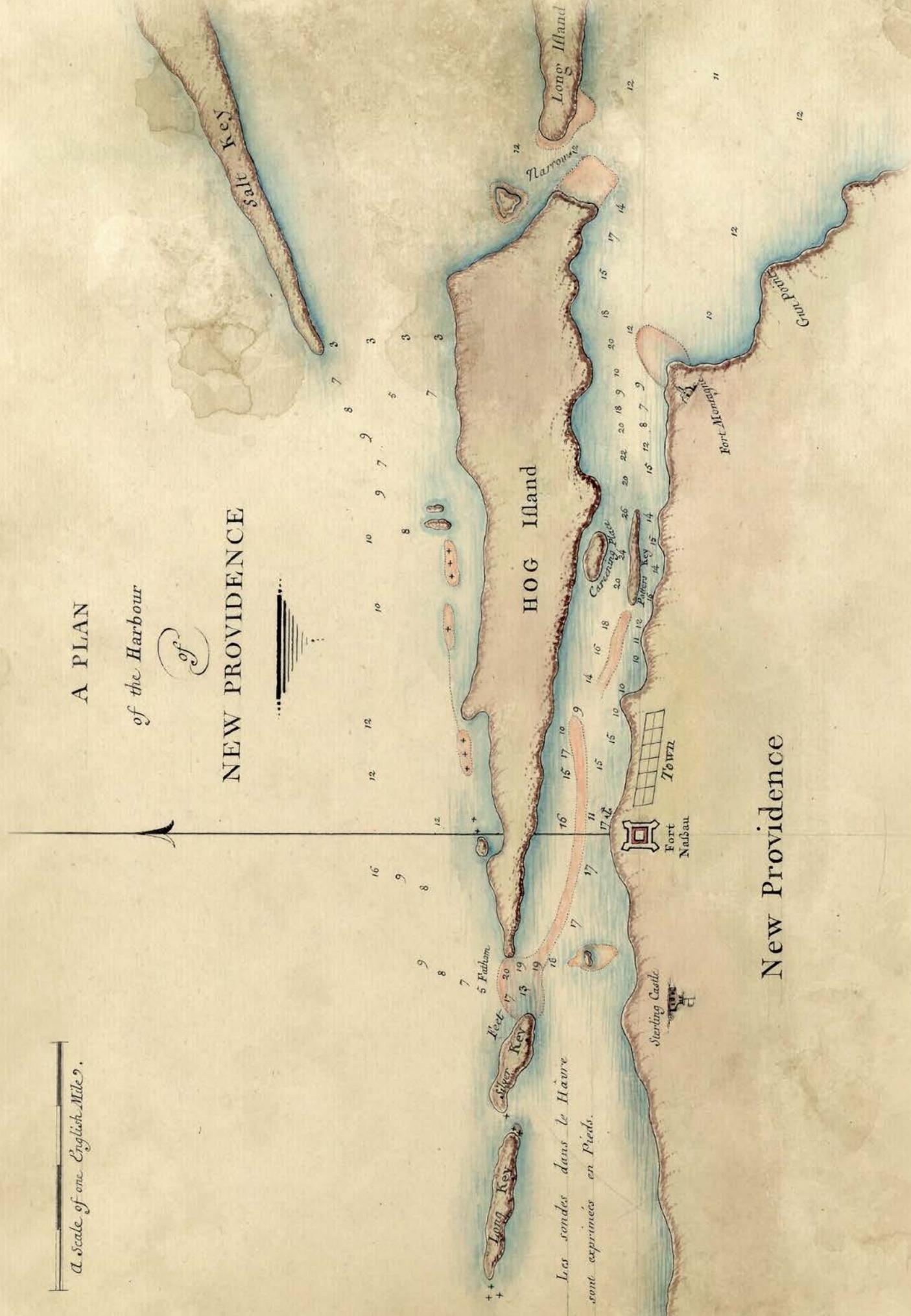
New Providence

A PLAN

of the Harbour

of

NEW PROVIDENCE



Les sondes dans le Havre
sont exprimées en Pieds.

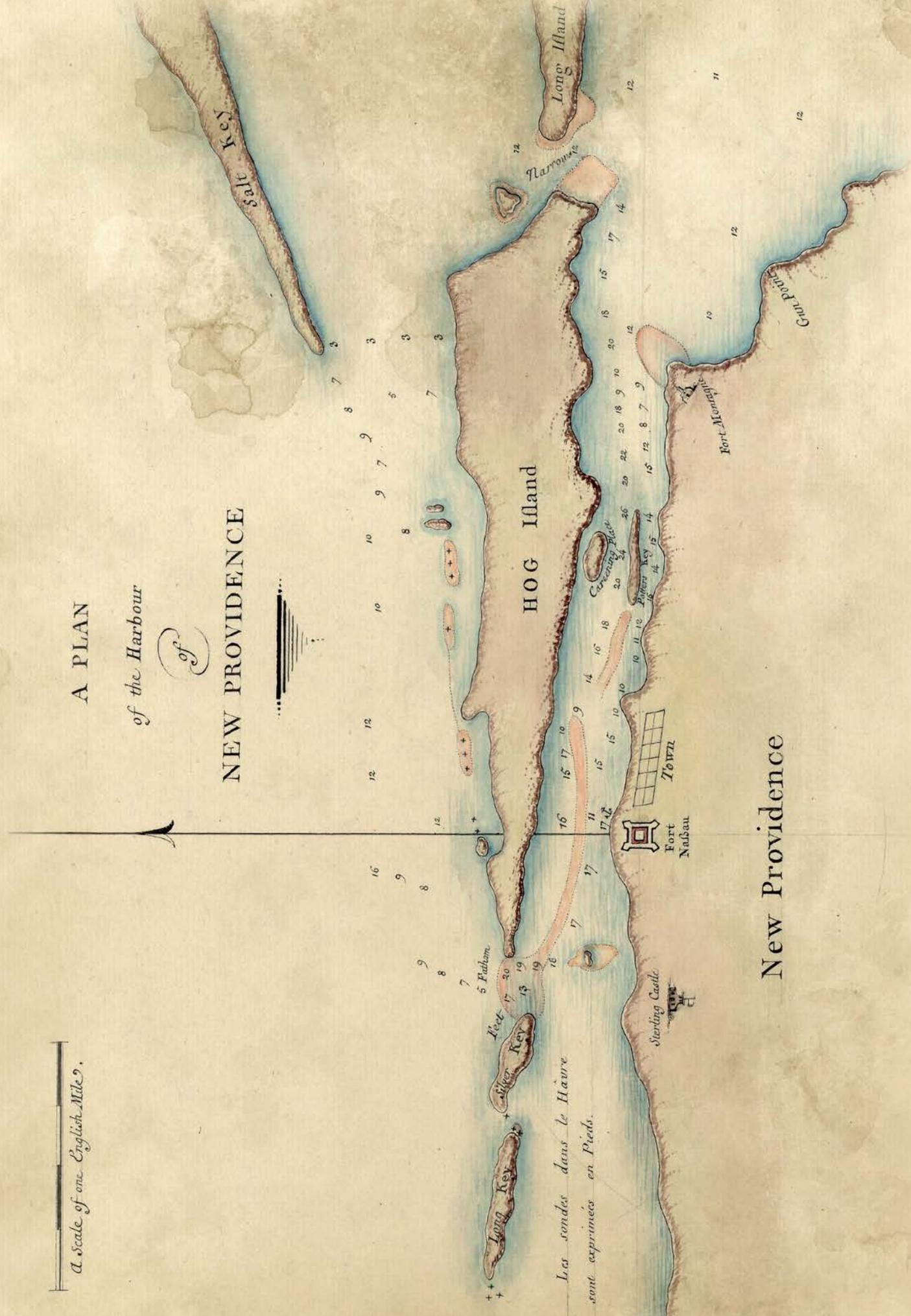
New Providence

A PLAN

of the Harbour

of

NEW PROVIDENCE



Les sondes dans le Havre
sont exprimées en Pieds.

New Providence

ISLE DE LA MARTINIQUE

A PARIS
 Dans l'Isle du Palais chez le S^r. de Tr. a la
 Sphere Royale avec Privilège du Roy.
 1704.



- 1. La Perle
- 2. Lance Chapelle
- 3. Le Pigeon
- 4. Bourg du Pigeon
- 5. Fond de Canaille
- 6. La Rivière de Perce laurier
- 7. Fort de Bourg de S^r Pierre
- 8. Ence L'Ancho
- 9. Ence aux Coeurs
- 10. Carbet, Bourg de Fort
- 11. Morne aux Bœufs
- 12. Fond Capot
- 13. Fond L'Allet
- 14. Fond Giron
- 15. Ence aux Coeurs
- 16. Cap Ence
- 17. Fond de la Case Blanche
- 18. Case Noire
- 19. Pointe de Negro

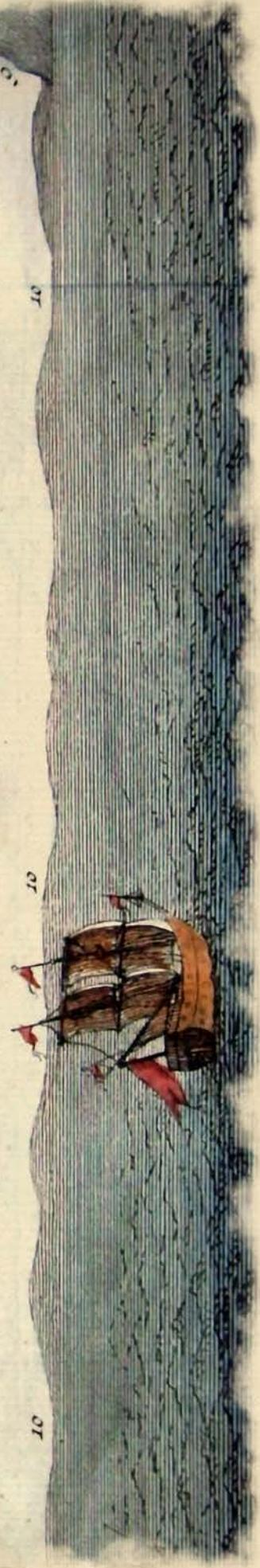

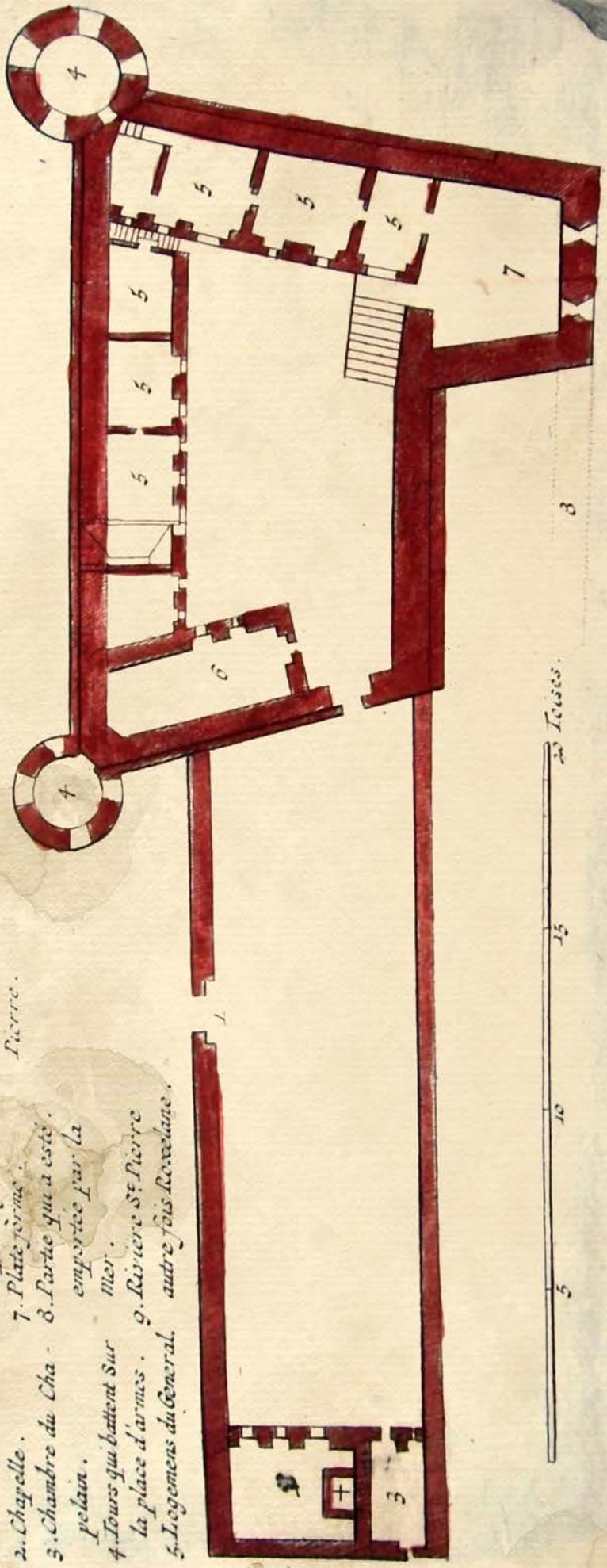
- 20. Bourg du Fort Royal
- 21. Ence aux Flamens
- 22. Fort Royal
- 23. Carénage
- 24. Rivière Moniteur
- 25. Cul de sac de Hô
- 26. Trou au Chat
- 27. La Grande Rivière Salée
- 28. Petit Rivière Salée
- 29. Ile de Moines de la Charité
- 30. Ile S. Iler
- 31. Cul de sac Royal
- 32. Ile à Ramier
- 33. Grande Ence de Relais
- 34. Petit Ence de Relais
- 35. Diamant
- 36. Grande Ence de Diamant
- 37. Petite Ence de Diamant
- 38. Rivière Pilote

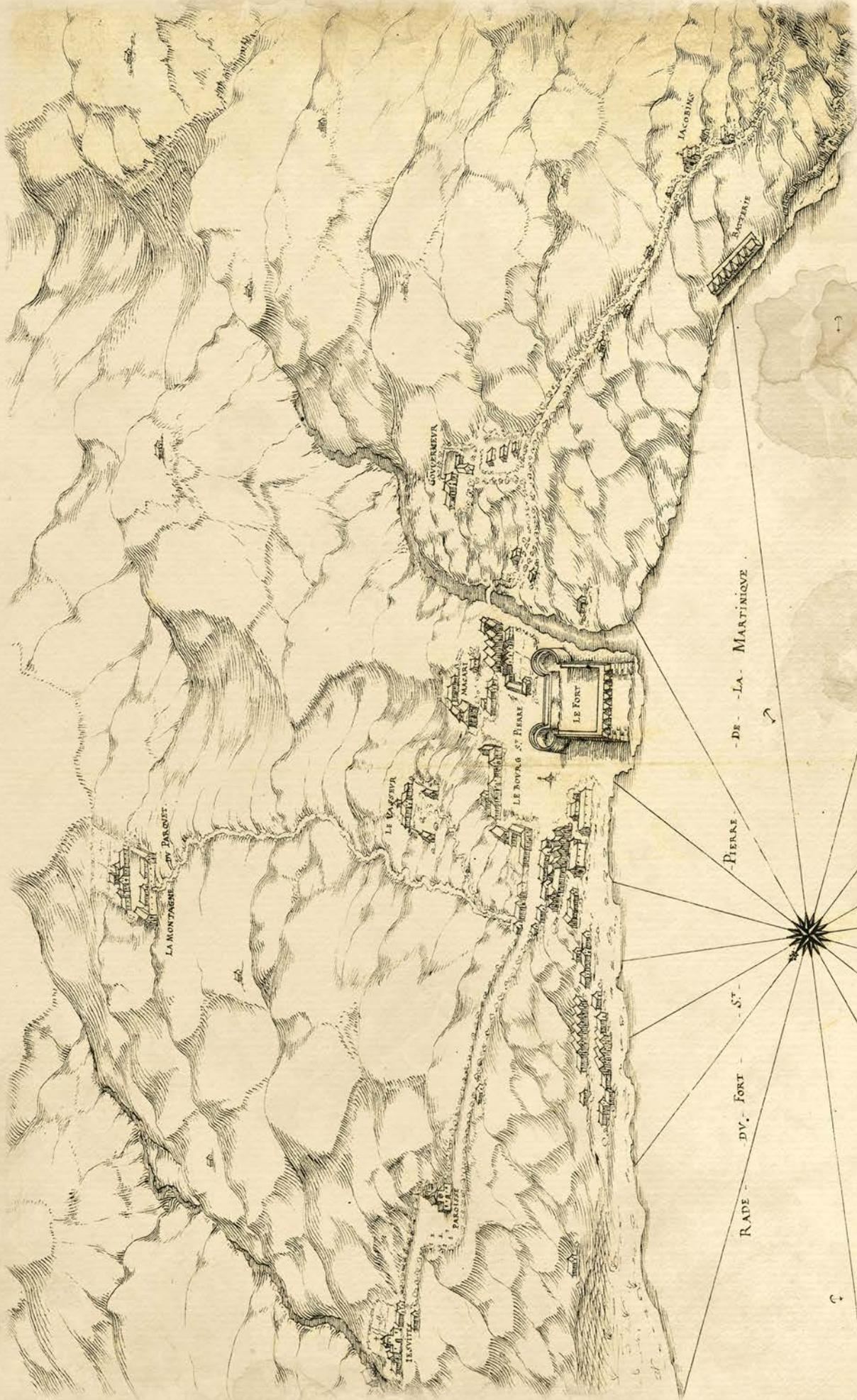
- 39. Cul de sac Marin
- 40. Chapelle S^r Anne
- 41. Pointe de Saline
- 42. Pointe de Jardine
- 43. Cap Louis
- 44. Carbet de Sauvage Macabre
- 45. Ile Pêlé
- 46. Cul de sac François
- 47. Cul de sac Robert
- 48. Le long Courillon
- 49. Cul de sac Gallon
- 50. Ile de la Caravalle
- 51. Ile d'Anchin
- 52. Cul de sac de la Trinité
- 53. S. M. Marie
- 54. Pain de Sucre
- 55. Marquet
- 56. Grande Ence
- 57. Rivière Capot
- 58. Rivière Falsie
- 59. Bourg de la Baie Pointe
- 60. Bourg de la Massouche
- 61. Grande Rivière
- 62. Rivière Coulouze
- 63. Montagne Pelée

Latitude 14. D. 30 m. Septentrionale
 Longitude 57. D. 10 m.

PLAN DU FORT ST. PIERRE DE LA MARTINIQUE.

- 1. Entrée.
- 2. Chapelle.
- 3. Chambre du Cha- pelain.
- 4. Tours qui battent sur la place d'armes.
- 5. Logemens du Général.
- 6. Corps de garde.
- 7. Plats-journe.
- 8. Rivière St. Pierre autre fois Roxelane.
- 9. Rivière St. Pierre autre fois Roxelane.
- 10. Rade du fort St. Pierre.





LA MONTAGNE DE PAROUE

LE BASTION

LE FORT

LE ROYAL ST. PIERRE

DE - LA - MARTINIQUE

ST. PIERRE

ST.


DV. FORT

RADE

5

CARTE DE L'ISLE DE SAINT VINCENT.

Echelle de Trois Lieues Communes.



Longitude 63 Deg. 45. min. à l'Occident de Paris

13. Deg. 15. min. de Latitude

Nord

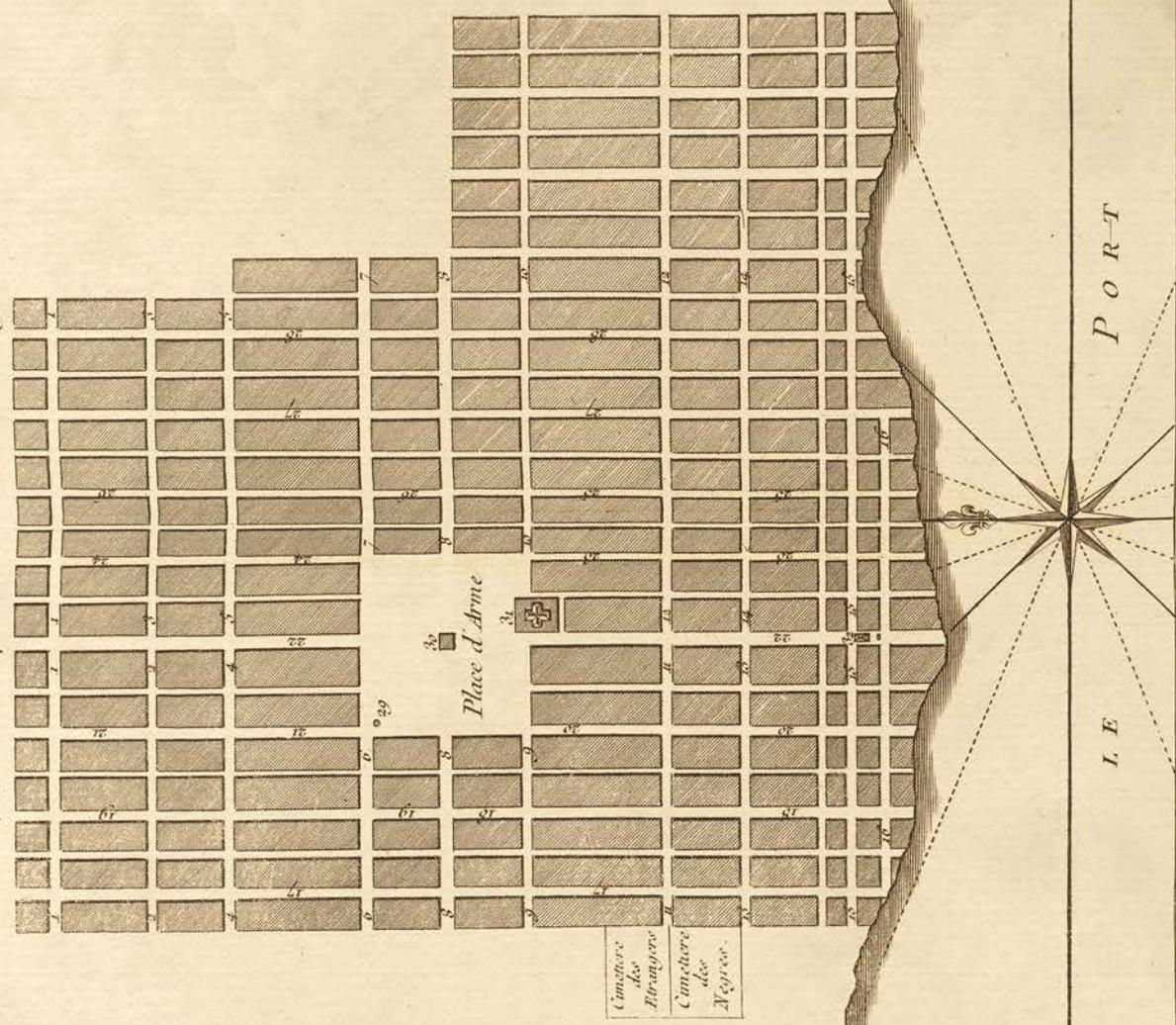
PLAN DE LA VILLE DE KINGSTON
suivant le projet donné par le Colonel Christian Lilly.

Explication des Chiffres

1. Rue du Nord
2. Rue Charles
3. Rue Pick
4. Rue Bernard
5. Rue Beeton
6. Rue Haywood
7. Rue Sutton
8. Rue de la Reine
9. Rue Beesford
10. Rue Lawes
11. Rue Burden
12. Rue Barry
13. Rue Blanche
14. Rue de la Tour
15. Rue du Havre
16. Rue de Port Royal

Explication des Chiffres

17. Rue de l'Ouest
18. Rue du Prince
19. Rue Mordan
20. Rue d'Orange
21. Rue du Chevalier
22. Rue du Roy
23. Rue de l'Eglise
24. Rue du Murais Noir
25. Rue du Duc
26. Rue Stanton
27. Rue de l'Est
28. Rue d'Hanovre
29. Magasins
30. Grande Citerne
31. Eglise
32. Lieu ou se rend la Justice



Echelle de Deux Cent Toises
 0 50 100 150 200

